

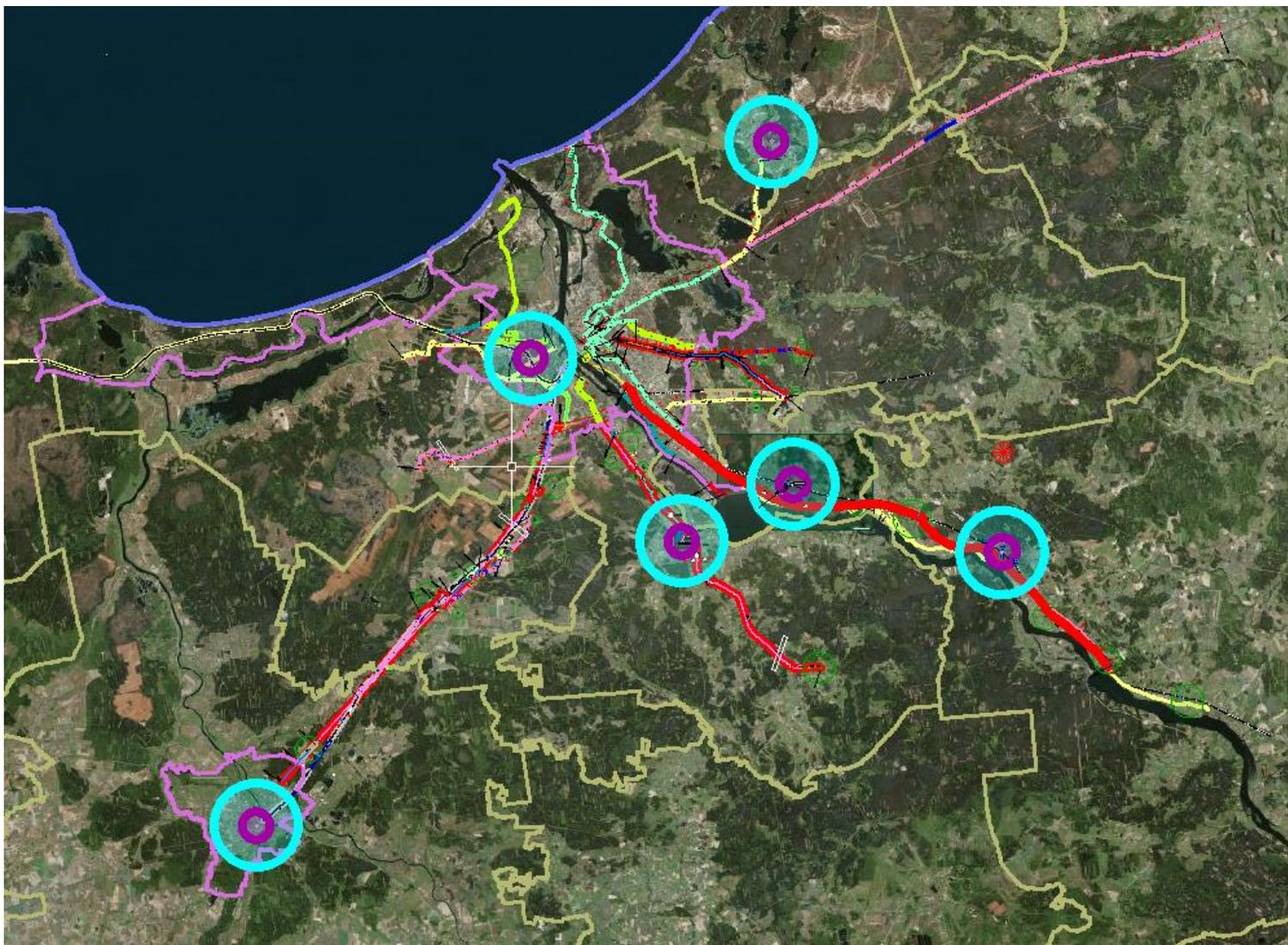
# SUMBA+ MOBILITĀTES PUNKTU IESPĒJAMĪBAS IZPĒTES STARPRESULTĀTS

Viesturs Laurs  
IE.LA inženieri  
27.09.2021.



EUROPEAN  
REGIONAL  
DEVELOPMENT  
FUND





Autora veidots attēls

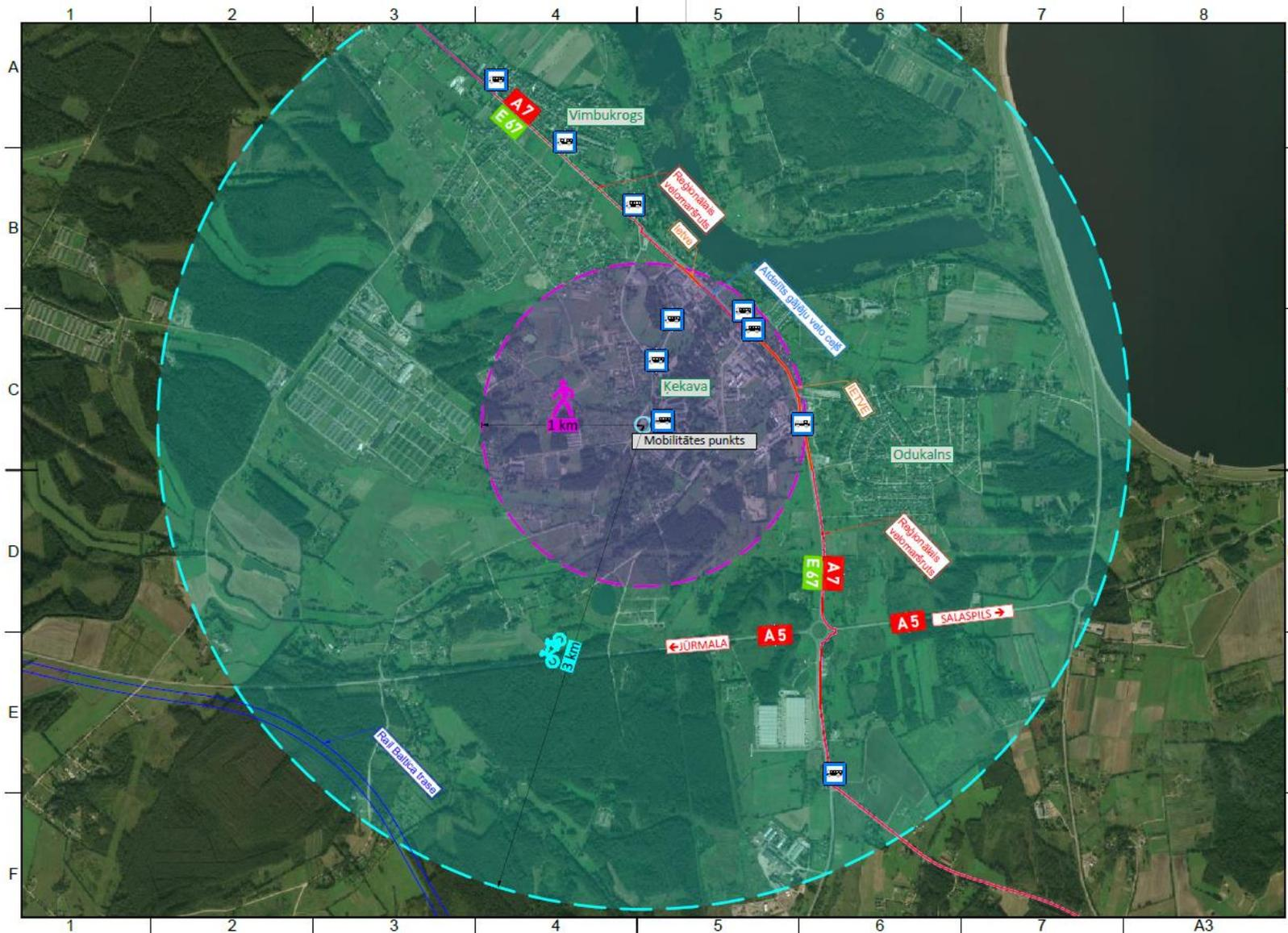
## Kopskats

- Jelgavas pilsētas pašvaldība
- Ķekavas novada pašvaldība
- Salaspils novada pašvaldība
- Ogres novada pašvaldība
- Ādažu novada pašvaldība
- Rīgas pilsētas pašvaldība

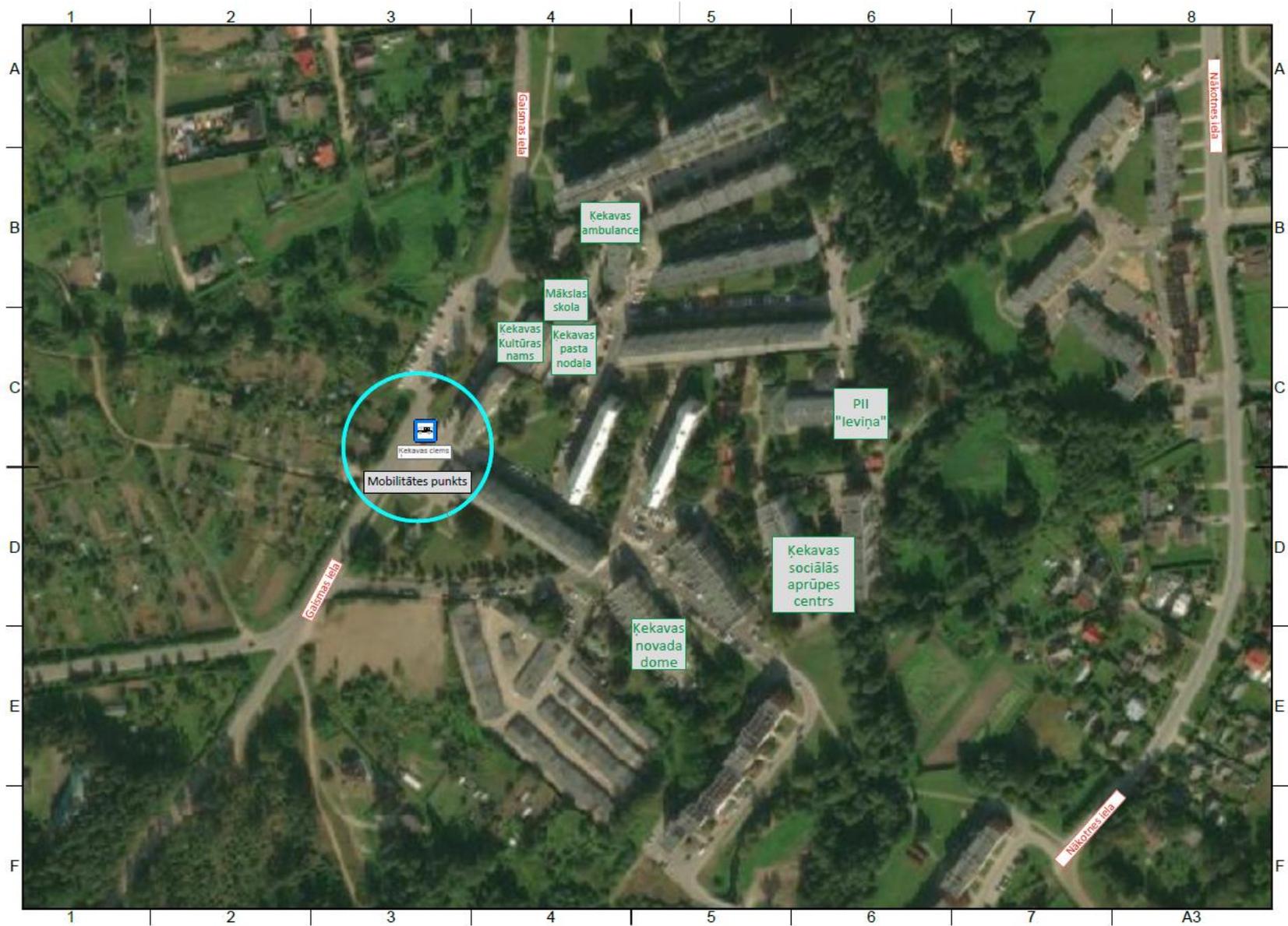
## Izpētes struktūra

- Pašvaldību pieteikumu izvērtējums, esošās infrastruktūras apsekošana
- Satiksmes shēmas analīze
- Mobilitātes punkta pamatfunkciju un papildfunkciju noteikšana
- Mobilitātes punkta attīstības novērtējums
- Konsultācijas ar pašvaldībām
- Ekonomiskais aprēķins vēlamo pamatfunkciju (un papildfunkciju) ieviešanai
- Mobilitātes punktu shematiskas vizualizācijas noteiktajos zemesgabalos
- Rekomendācijas turpmākai mobilitātes punktu praktiskai ieviešanai un attīstībai

Esošs	Reģionāla mobilitātes punkta ieviešana	Reģionāla mobilitātes punkta programmas papildināšana	Reģionāls mobilitātes punkts nākotnē
-------	--	---	--------------------------------------



# Ķekavas reģionālais mobilitātes punkts

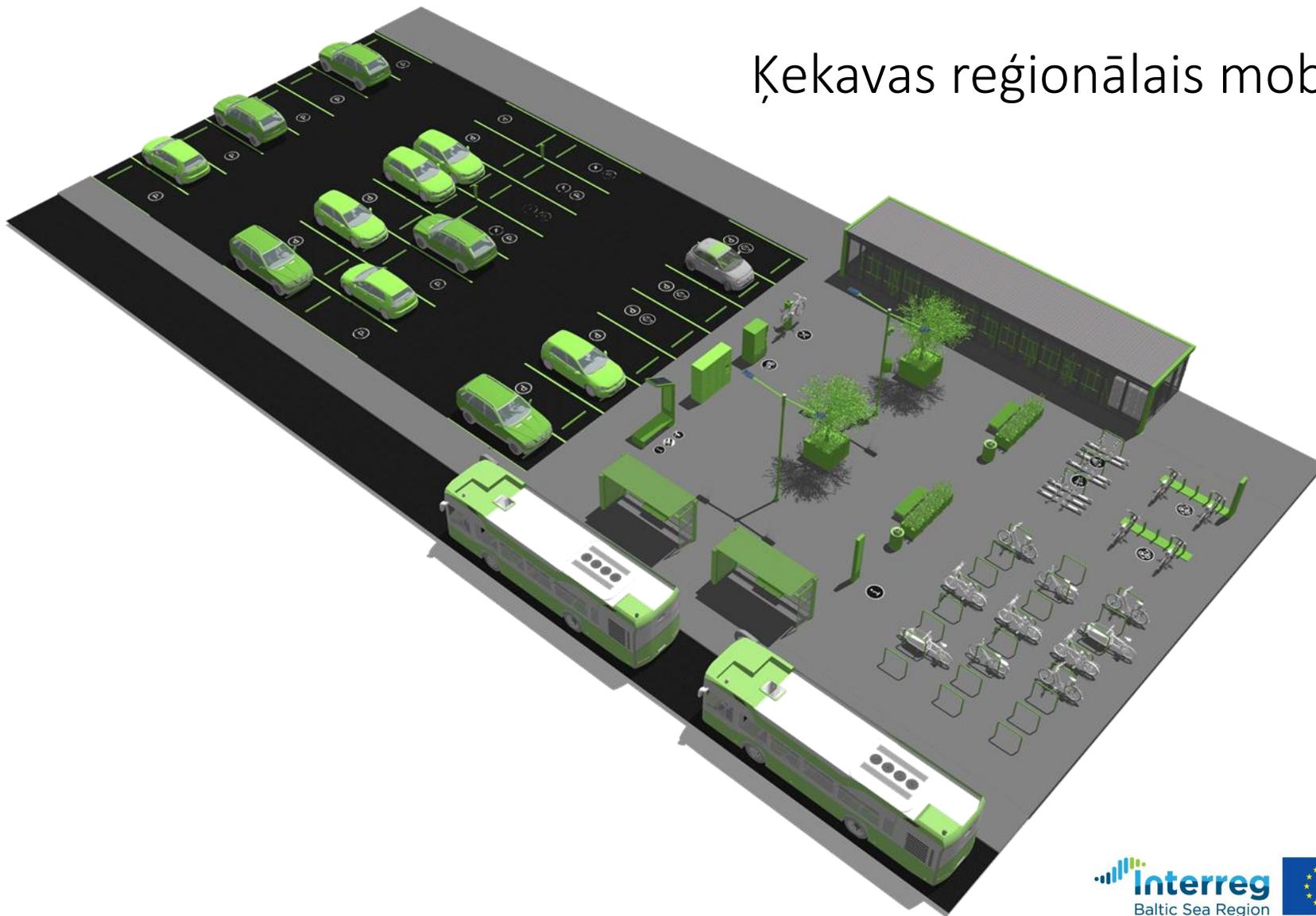


### Ķekavas novada pašvaldības mobilitātes punkta iespējamības izvērtējums

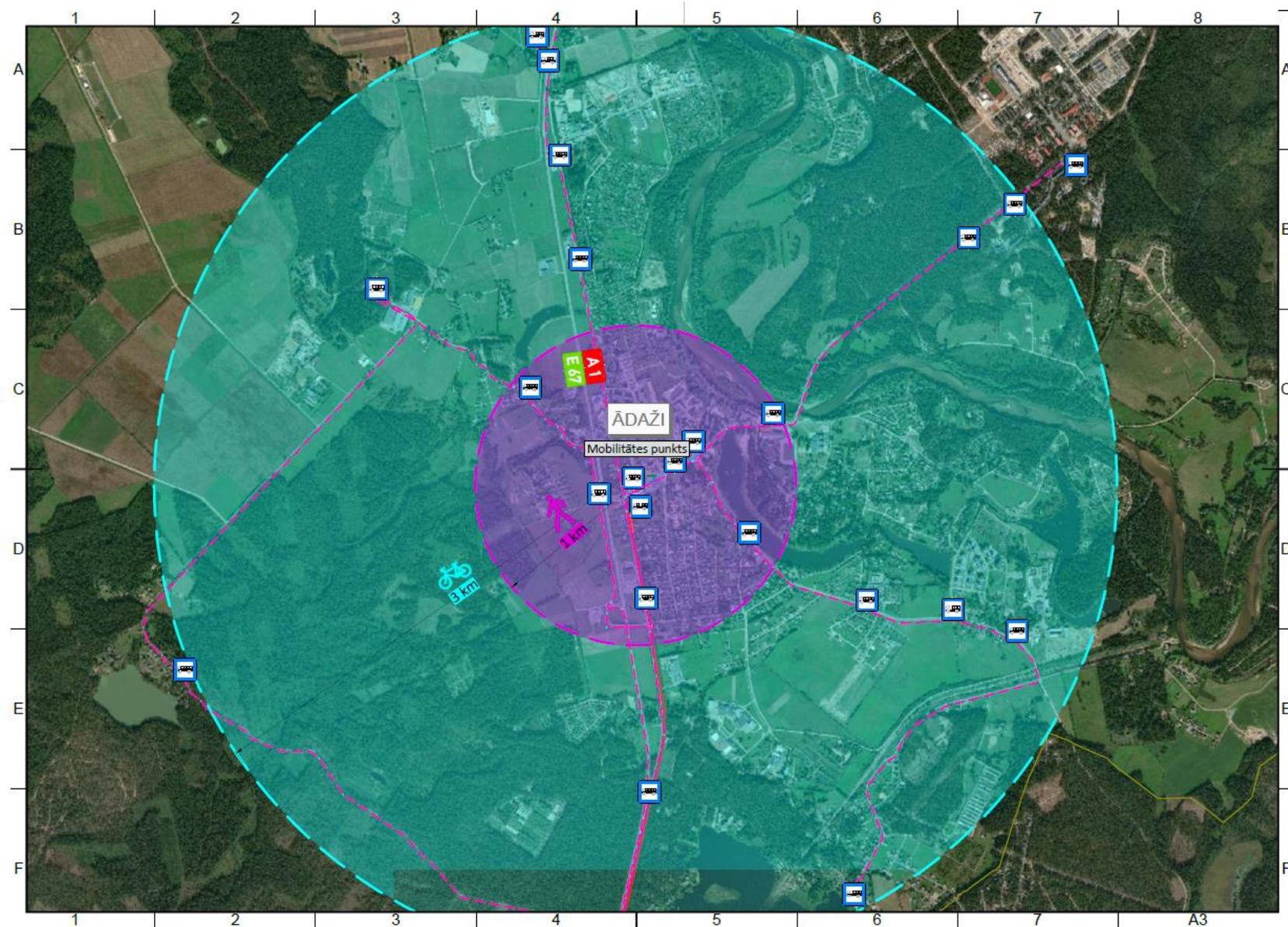
Obligāts - ●; Ieteicams ◊; Neobligāts - ○	Mobilitātes punktos nepieciešamās funkcijas/ pakalpojumi	Projekta SUMBA Pārvietošanās Ģenerālplāna sadaļu izstrāde (R074) «Mobilitātes punktu izvietojanas un izveidošanas plāns»	Esošs	Reģionāla mobilitātes punkta ieviešana	Reģionāla mobilitātes punkta programmas papildināšana	Reģionāls mobilitātes punkts nākotnē	Papildinošs
Velospēdī u.c. mikromobilitātes rīki	VELOSPĒDŪ KOPLIETOŠANA	●	Nav	-	Novada veicināts velospēdū koplietošanas tīkls	Kravas velospēdū koplietošana, elektrisko velospēdū koplietošana	
	VELOSPĒDŪ NOVIETNES	●	Nav	Jāparedz 20 vietas	Slēgta apsargāta velonovietne un mantu glabātava (velostacija)	Slēgta apsargāta velonovietne un mantu glabātava (velostacija)	
	VELOSPĒDŪ PAPILDUS PAKALPOJUMI	●	Nav	Remontstacija	Remontstacija	Iespēja iegādāties velospēdū apkopei nepieciešamo	
	MIKROMOBILITĀTES KOPLIETOŠANA	○	Nav	-	Fiksēta vieta skrejriteņu novietošanai	Elektrouzlādes iespējas	
Automašīna	PASAŽĪERU IZLAIŠANA / UZŅEMŠANA, T.SK. KOPĀ- BRAUKŠANA UN TAKSOMETRS	●	Ir	-	Veidojot labiekārtojumu paredzēt īstermiņa stāvvietas pasažieru uzņemšanai un izlaišanai	Veidojot labiekārtojumu paredzēt īstermiņa stāvvietas pasažieru uzņemšanai un izlaišanai	
	AUTO KOPLIETOŠANAS	●	Citybee	Citi operatori, kas pieejami Rīgā	Jārezervē stāvvietas koplietošanas auto.	Elektrouzlādes, kas paredzētas autokoplietošanai	
	ELEKTRISKO AUTOMAŠĪNU INFRASTRUKTŪRA	●	Nav	Lēnās elektrouzlādes	Lēnās elektrouzlādes	Ātrās elektrouzlādes, autostāvvietu izbūve pašvaldības zemesgabalos	
	PRIVĀTĀ AUTO STĀVVĪETAS/STĀVLAUKUMS	●	Ir, 50 autostāvvietu stāvlaukums, vēl papildus pie mikroautobusu galapunkta.	Satiksme organizācijas izmaiņas, regulējot stāvvietu novietojumu.	Satiksme organizācijas izmaiņas, regulējot stāvvietu novietojumu.	Labiekārtojuma izbūve, stāvvietu pārību.	
Sabiedriskais transports	AUTOOSTAS, STARPPILSĒTU AUTOBUSU GALAPUNKTI	○	Ir, Ķekava - Rīga	-	Autobusu pieturvietu labiekārtojums	Autobusu pieturvietu labiekārtojums	
	SABIEDRISKĀ TRANSPORTA GALAPUNKTS	◊	Ir	-	Autobusu pieturvietu labiekārtojums	Autobusu pieturvietu labiekārtojums	
	SABIEDRISKĀ TRANSPORTA PIETURA, t.sk. mikroautobusi	●	Ir	-	Autobusu pieturvietu labiekārtojums	Autobusu pieturvietu labiekārtojums	
	DZELZCEĻA STACIJA (1520 mm)	○	Nav	Nav	Nav	Nav	
	DZELZCEĻA STACIJA (1435 mm)	○	5.0 km attālumā tiek plānota	-	-	Autobusu satiksme ar Rail Baltica reģionālo staciju	
Informācija	CEĻA ATRĀŠANA / NORĀDES	●	Nav	Norādes uz tuvākajiem piesaistes objektiem	Norādes par pārsēšanās iespējām uz citiem transporta veidiem	-	
	REĀLLAIKA SATIKSMES INFORMĀCIJA, WIFI	●	Nav	Tablo par autobusu pienākšanas un attiešanas laikiem	Tablo par autobusu pienākšanas un attiešanas laikiem	Tablo par autobusu pienākšanas un attiešanas laikiem	
	IDENTITĀTES PĪLĀRS	●	Nav	Mobilitātes punkta informācija	-	-	
	ATBALSTA PERSONĀLS	○	Nav	Nav	Nav	Nav	
Papildus izmantošanas veidi	TIRDZNICĪBAS VIETAS, PAKOMĀTI	●	Nav	-	Pakomāti	Pakomāti	
	UZGAIDĀMĀ ZONA (iekšējais vai nojume)	●	Ir nojume	-	Nojumes labiekārtošana	Labiekārtošana uzgaidāmā telpa	
	LABIEKĀRTOJUMS (publiskā ārtelpa)	●	Nav	Soliņi un cita veida labiekārtojums, kas uzstādāms bez pilnīgas pārībuves	Labiekārtojuma izbūve	Labiekārtojuma izbūve	
DROŠĪBA, APSARDZE, VIDEOŅĒROŠANA	●	Nav	Videonovērošana	Apsargājamas velonovietnes	-		
ILGTSPĒJĪGI RISINĀJUMI	●	Nav	-	Ilgtspējīga lietus ūdens novade.	Ilgtspējīga lietus ūdens novade.		

- Mobilitātes punkta attīstība autobusu galapunktā
- Autobusu satiksme, mikromobilitāte, koplietošanas auto.

# Ķekavas reģionālais mobilitātes punkts



# Ādažu reģionālais mobilitātes punkts



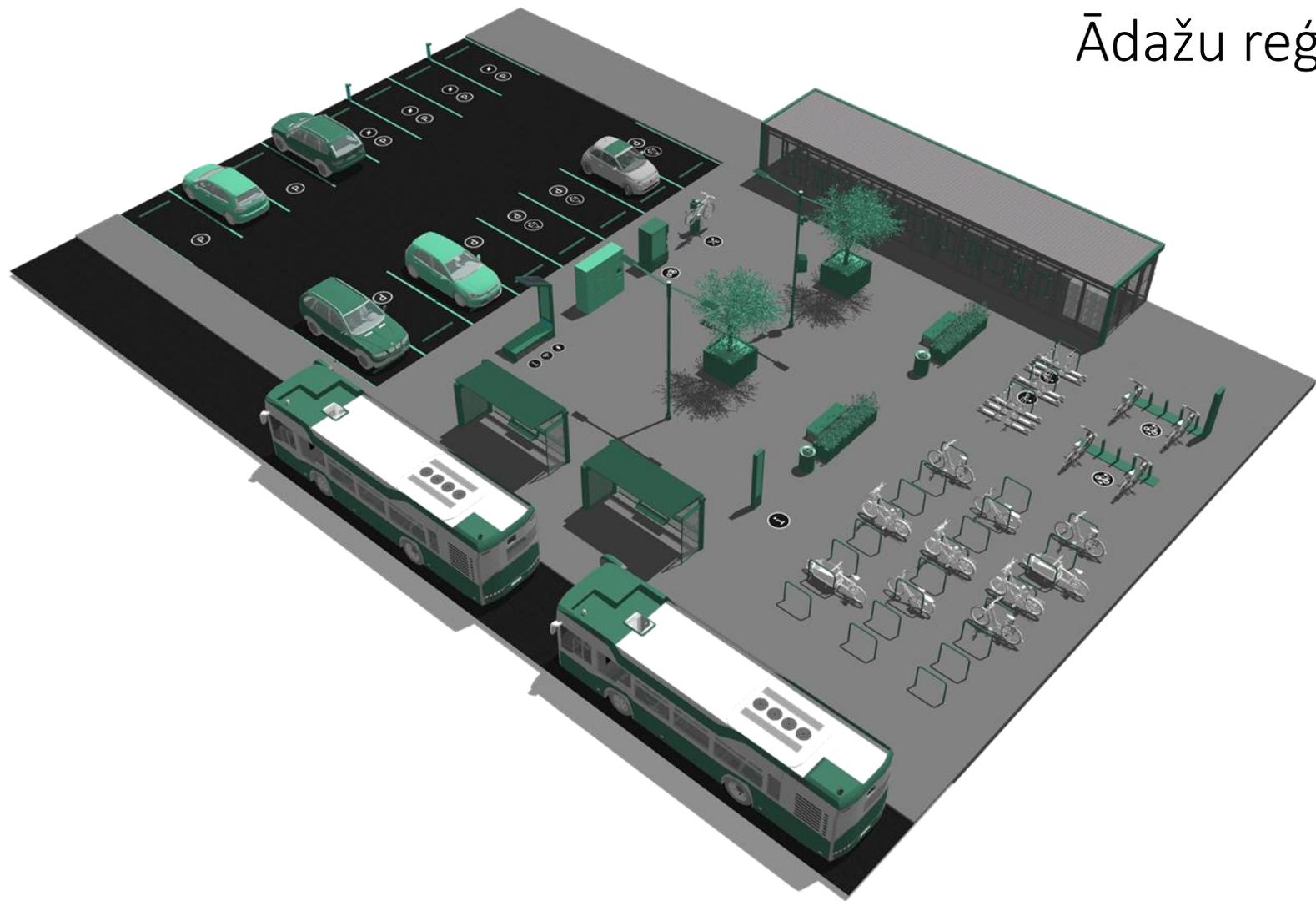


### Ādažu novada pašvaldības mobilitātes punkta iespējamības izvērtējums

Obligāts - ●; Ieteicams - ○; Neobligāts - ◊	Mobilitātes punktos nepieciešamās funkcijas/pakalpojumi	Projekta SUMBA Pārveidošanās Ģenerālpilāna sadaļu izstrāde (R074) «Mobilitātes punktu izvietojuma un izveidošanas plāns»	Esošs	Reģionāla mobilitātes punkta ieviešana	Reģionāla mobilitātes punkta programmas papildināšana	Reģionāls mobilitātes punkts nākotnē	Papildinošs
Velosipēdi u.c. mikromobilitātes rīki	VELOSIPĒDU KOPLIETOŠANA	●	Nav	-	Novada veicināts velosipēdu koplietošanas tīkls	Kravas velosipēdu koplietošana, elektrisko velosipēdu koplietošana	
	VELOSIPĒDU NOVIETNES	●	Nav	Jāparedz 20 vietas	Slēgta apsargāta velonovietne un mantu glabātava (velostacija)	Slēgta apsargāta velonovietne un mantu glabātava (velostacija)	
	VELOSIPĒDU PAPILDUS PAKALPOJUMI	●	Nav	Remontstacija	Remontstacija	Iespēja iegādāties velosipēdu apkopi nepieciešamo	
	MIKROMOBILITĀTES KOPLIETOŠANA	○	Nav	-	Fiksēta vieta skrejriteņu novietošanai	Elektrouzlādes iespējas	
Automāšīna	PASAŽIERU IZLAISĀNA / UZŅEMŠANA, T.SK. KOPĀBRAUKŠANA UN TAKSOMETERS	●	Nav	Veidojot labiekārtojumu paredzēt īstermiņa stāvvietas pasažieru uzņemšanai un izlaišanai	-	-	
	AUTO KOPLIETOŠANAS	●	Citybee, Carguru	-	Jārezervē stāvvietas koplietošanas auto.	Elektrouzlādes, kas paredzētas autokoplietošanai	
	ELEKTRISKO AUTOMAŠĪNU INFRASTRUKTŪRA	●	Nav	Lēnās elektrouzlādes	-	Ātrās elektrouzlādes, autostāvvietu izbūve pašvaldības zemes gabalos	
	PRIVĀTĀ AUTO STĀVVĪETAS/STĀVLAUKUMS	●	Nav	20 Autostāvvietu izbūve	-	-	
Sabiedriskais transports	AUTOOSTAS, STARPPILSĒTU AUTOBUSU GALAPUNKTI	○	Nav	Autobusu galapunkta izveide	-	-	
	SABIEDRISKĀ TRANSPORTA GALAPUNKTS	◊	Nav	-	-	-	
	SABIEDRISKĀ TRANSPORTA PIETURA, t.sk. mikroautobusi	●	Plānotā mobilitātes punkta tiešā tuvumā	Autobusu pieturvietu izbūve	Autobusu pieturvietu izbūve	-	
	DZELZCEĻA STACIJA (1520 mm)	○	Nav	-	Autobusu satiksme ar Carnikavas vai Garkalnes dzelzceļa staciju	-	
	DZELZCEĻA STACIJA (1435 mm)	○	Nav	Nav	Nav	Nav	
Informācija	CEĻA ATRĀŠANA / NORĀDES	●	Nav	Norādes uz tuvākajiem piesaistes objektiem	Norādes par pārsēršanās iespējām uz citiem transporta veidiem	-	
	REĀLĀ LAIKA SATIKSMES INFORMĀCIJA, WIFI	●	Nav	Tablo par autobusu pienākšanas un attiešanas laikiem	Ekrāns par autobusu pienākšanas un attiešanas laikiem, kā arī vilcienu kursēšanas laikiem Carnikavas vai Garkalnes dzelzceļa stacijā	Ekrāns par autobusu pienākšanas un attiešanas laikiem, kā arī vilcienu kursēšanas laikiem Carnikavas vai Garkalnes dzelzceļa stacijā	
	IDENTITĀTES PĪLĀRS	●	Nav	Mobilitātes punkta informācija	-	-	
	ATBALSTA PERSONĀLS	○	Nav	Nav	Nav	Nav	
Papildus izmantošanas veidi	TIRDZNICĪBAS VIETAS, PAKOMĀTI	●	Nav	-	Pakomāti	-	
	UZGAIDĀMĀ ZONA (iekšējais vai nojume)	●	Nav	Pieturvietu nojumes	Pieturvietu nojumes	Pieturvietu nojumes	
	LABIEKĀRTOJUMS (publiskā ārtelpa)	●	Nav	Labiekārtojums ap autobusu pieturvietām, velostāvvietām un stāvvietām.	Labiekārtojums ap autobusu pieturvietām, velostāvvietām un stāvvietām.	Labiekārtojums ap autobusu pieturvietām, velostāvvietām un stāvvietām.	
DROŠĪBA, APSARDZE, VIDEO NOVĒROŠANA	●	Nav	Videonovērošana	Apsargājamas velonovietnes	-		
ILGTSPĒJĪGI RISINĀJUMI	●	Nav	Ilgtspējīga līdus ūdens novade/ saules bateriju uzlādes	-	-		

- Mobilitātes punkta attīstība neapbūvētā zemes gabalā
- Mikromobilitātes, autobusu satiksmes, koplietošanas auto potenciāls
- Gaujas ielas infrastruktūra

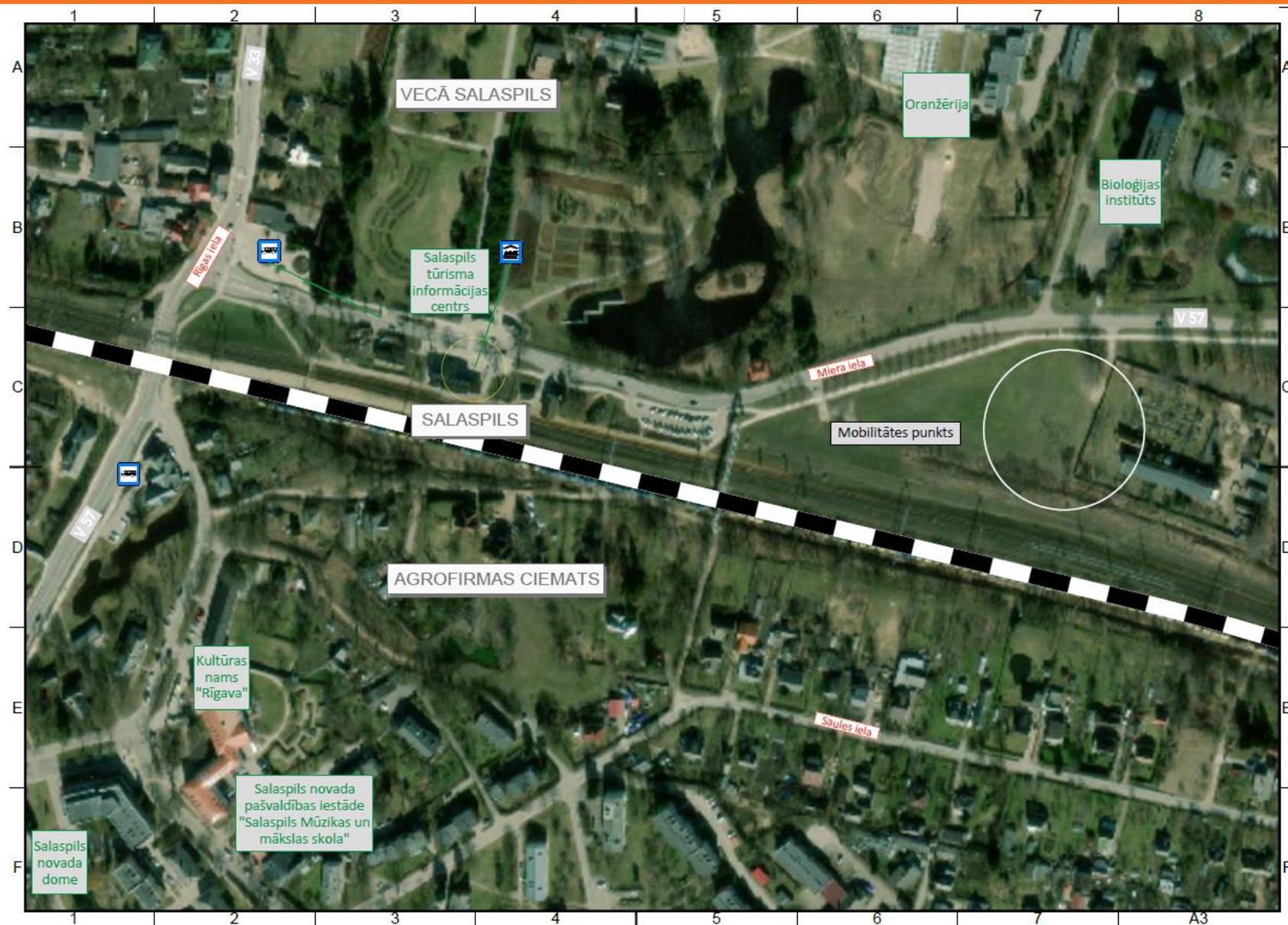
# Ādažu reģionālais mobilitātes punkts



# Salaspils reģionālais mobilitātes punkts



## Salapils reģionālais mobilitātes punkts

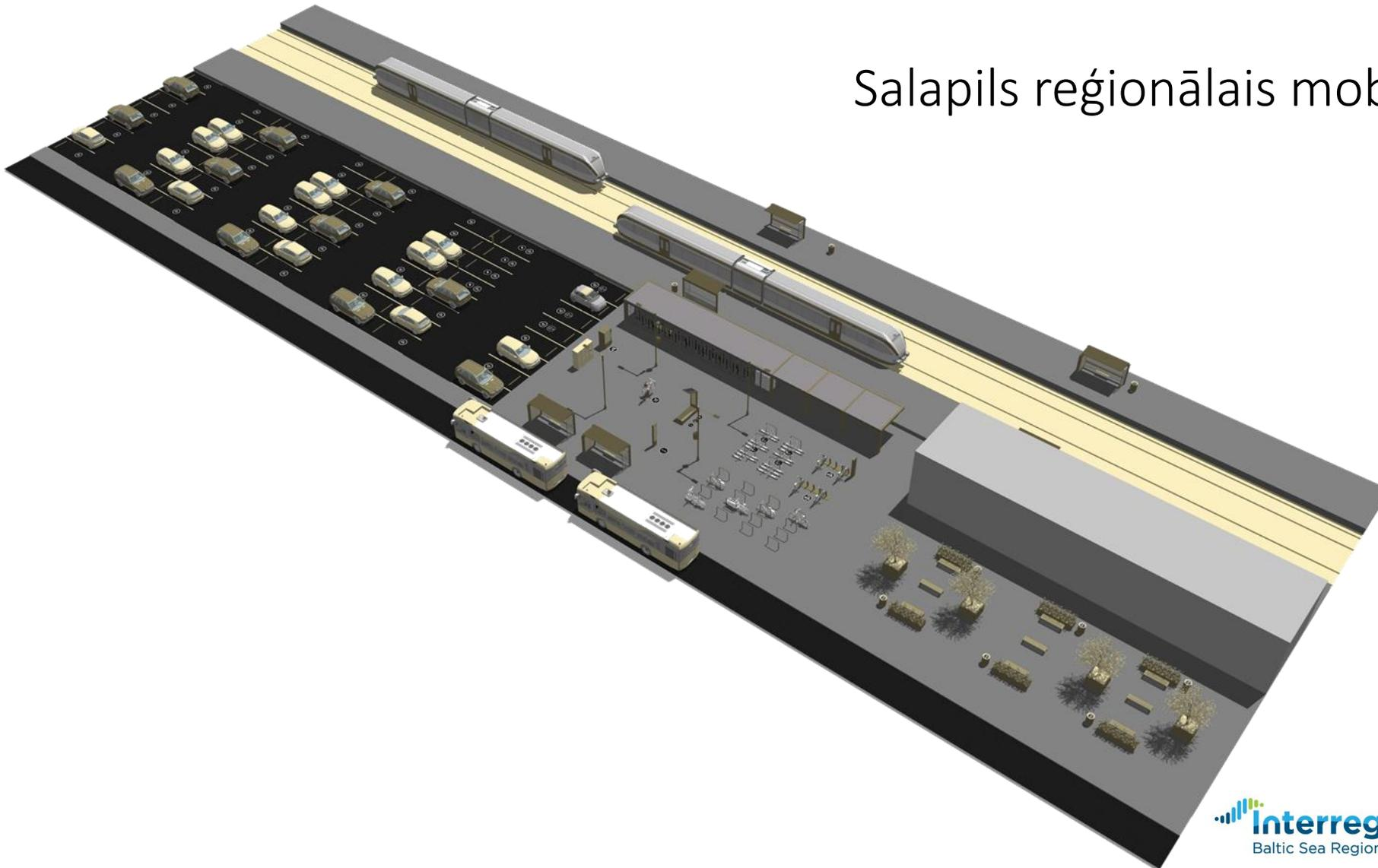


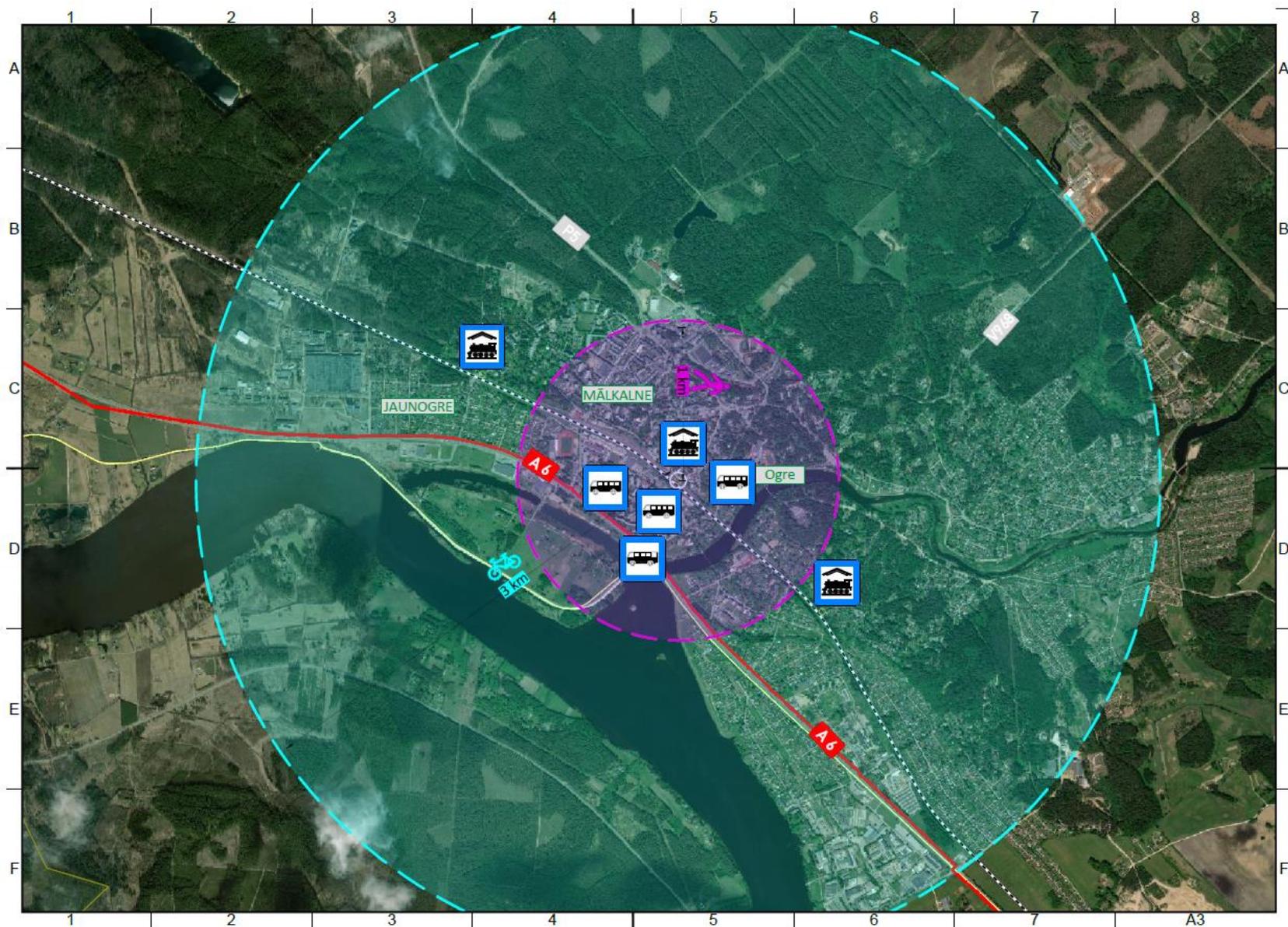
### Salaspils novada pašvaldības mobilitātes punkta iespējamības izvērtējums

Obligāts - ●; Ieteicams ○; Neobligāts - ◊	Mobilitātes punktos nepieciešamās funkcijas/pakalpojumi	Projekta SUMBA Pārveidošanās Ģenerālplāna sadaļu izstrāde (R074) «Mobilitātes punktu izvietojuma un izveidošanas plāns»	Esošs	Reģionāla mobilitātes punkta ieviešana	Reģionāla mobilitātes punkta programmas papildināšana	Reģionāls mobilitātes punkts nākotnē	Papildinošs
Velosipēdi u.c. mikromobilitātes rīki	VELOSIPĒDU KOPLIETOŠANA	●	Nav	-	Pilsētas veicināts velosipēdu koplietošanas tīkls,	Vienota biļete vilcienam un velokoplietošanas sistēmai, kravas velosipēdu koplietošana, elektrisko velosipēdu koplietošana	
	VELOSIPĒDU NOVIETNES	●	Ir, atklātas	Jāpapildina velonovietņu skaits atbilstoši lietotāju apjomam	Jāpapildina velonovietņu skaits atbilstoši lietotāju apjomam	Slēgta apsargāta velonovietne un mantu glabātava (velostacija)	
	VELOSIPĒDU PAPILDUS PAKALPOJUMI	●	Nav	Remontstacija	Remontstacija	Iespēja iegādāties velosipēdu apkopei nepieciešamo	
	MIKROMOBILITĀTES KOPLIETOŠANA	○	Nav	Skrejriteņu koplietošanas operatori	Fiksēta vieta skrejriteņu novietošanai	Elektrouzlādes iespējas	
Automašīna	PASAŽIERU IZLAISĀNA / UZŅEMŠANA, T.S.K. KOPĀ-BRAUKŠANA UN TAKSOMETRS	●	Autobusu pieturvietās, nav	Dzelzceļa stacijas tuvumā K&R stāvvietas	-	-	
	AUTO KOPLIETOŠANAS	●	Citybee, Carguru	Dzelzceļa stacijas tuvumā jārezervē stāvvietas koplietošanas auto.	-	Elektrouzlādes, kas paredzētas autokoplietošanai	
	ELEKTRISKO AUTOMAŠĪNU INFRASTRUKTŪRA	●	Nav	Tiek plānotas 4 lēnās elektrouzlādes	-	Ātrās elektrouzlādes, autostāvvietu izbūve pašvaldības zemesgabalos	
	PRIVĀTĀ AUTO STĀVVIETAS/STĀVLAUKUMS	●	Ir	Esošais stāvlaukums papildināts ar stāvlaukumu P&R zonā	Stāvlaukuma labiekārtošana	-	
Sabiedriskais transports	AUTOOSTAS, STARPPILSĒTU AUTOBUSU GALAPUNKTI	○	Nav	Starppilsētu autobusi neiebrauc Salaspilī	-	Starppilsētu autobusi ie brauc Salaspilī	
	SABIEDRISKĀ TRANSPORTA GALAPUNKTS	◊	Nav	Nav	Nav	Nav	
	SABIEDRISKĀ TRANSPORTA PIETURA, t.sk. mikroautobusi	●	Ir	Maršrutu savietošana	Maršrutu savietošana	Maršrutu savietošana	
	DZELZCEĻA STACIJA (1520 mm)	○	Ir	Maršrutu savietošana	Maršrutu savietošana	Maršrutu savietošana	
	DZELZCEĻA STACIJA (1435 mm)	○	Nav	-	-	Autobusu satiksme ar Rail Baltica reģionālo staciju	
Informācija	CEĻA ATRAŠANA / NORĀDES	●	Nav	Norādes uz tuvākajiem piesaistes objektiem	Norādes par pārsēršanās iespējām lai nokļūtu citur pilsētā	-	
	REĀLLAIKA SATIKSMES INFORMĀCIJA, WIFI	●	Nav	Vilcienu kustības informācija, tramvaja kustības informācija	-	-	
	IDENTITĀTES PĪLĀRS	●	Nav	-	-	-	
	ATBALSTA PERSONĀLS	○	Nav zināms	Dzelzceļa stacijas personāls, tirdzniecības vietas personāls	-	-	
Papildus izmantošanas veidi	TIRDZNICĪBAS VIETAS, PAKOMĀTI	●	Tūrisma centrs	-	Pakomāti	-	
	UZGAIDĀMĀ ZONA (iekštelpas vai nojume)	●	Ir	-	Uzgaidāmās telpas labiekārtošana	-	
	LABIEKĀRTOJUMS (publiskā ārtelpa)	●	Ir papildināms	Labiekārtojuma papildināšana	Labiekārtojuma papildināšana	-	
DROŠĪBA, APSARDZE, VIDEOŅĒVĒROŠANA	●	Nav zināms	-	-	-	-	
ILGTSPĒJĪGI RISINĀJUMI	●	Nav	-	-	-	-	

- Funkcionējošs reģionāls mobilitātes punkts
- 6 dažādi satiksmes veidi (Dzelzceļš, reģionālie autobusi, pilsētas autobusi, koplietošanas auto, mikromobilitāte, auto)
- Koncentrēšanās uz mikromobilitātes risinājumiem

# Salapils reģionālais mobilitātes punkts





# Ogres reģionālais mobilitātes punkts



### Ogres novada pašvaldības mobilitātes punkta iespējamības izvērtējums

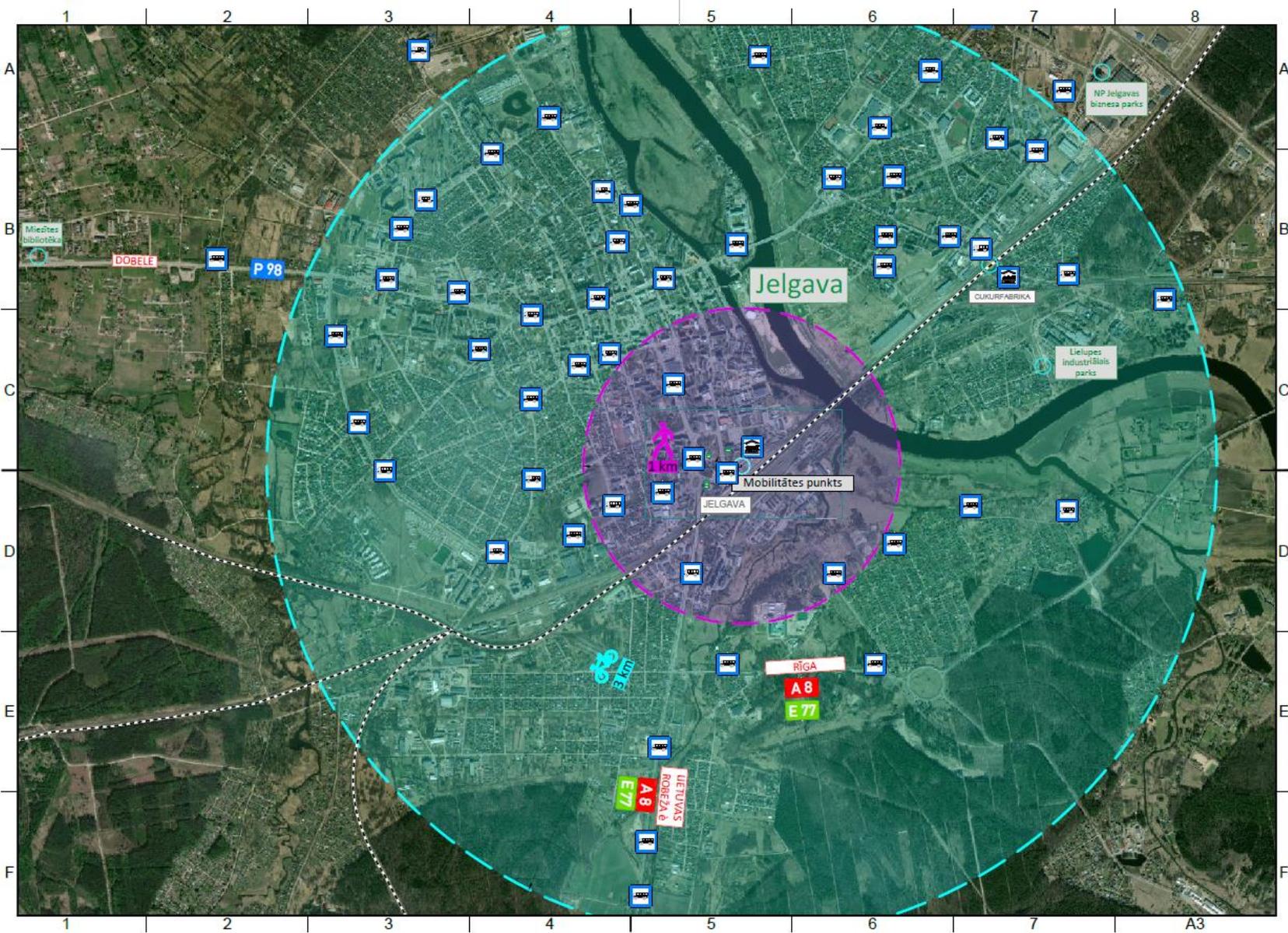
Obligāts - ●; Ieteicams ○; Neobligāts - ◇	Mobilitātes punktos nepieciešamās funkcijas/pakalpojumi	Projekta SUMBA Pārvietošanās Ģenerālplāna sadaļu izstrāde (R074) «Mobilitātes punktu izvietojanas un izveidošanas plāns»	Esošs	Reģionāla mobilitātes punkta ieviešana	Reģionāla mobilitātes punkta programmas papildināšana	Reģionāls mobilitātes punkts nākotnē	Papildinošs
Velosipēdi u.c. mikromobilitātes rīki	VELOSIPĒDU KOPLIETOŠANA	●	Nav	-	Pilsētas veicināts velosipēdu koplietošanas tīkls,	Vienota biļete vilcienam un velokoplietošanas sistēmai, kravas velosipēdu koplietošana, elektrisko velosipēdu koplietošana	
	VELOSIPĒDU NOVIETNES	●	24 jaunajā stāvlaukumā	Jāpapildina velonovietņu skaits atbilstoši lietotāju apjomam	Slēgta apsargāta velonovietne un mantu glabātava (velostacija)	Slēgta apsargāta velonovietne un mantu glabātava (velostacija)	
	VELOSIPĒDU PAPILDUS PAKALPOJUMI	●	Nav	Remontstacija	Remontstacija	Iespēja iegādāties velosipēdu apkopei nepieciešamo	
	MIKROMOBILITĀTES KOPLIETOŠANA	○	Bolt, Fiqsy elektriskie skrejriteņi	Fiksēta vieta skrejriteņu novietošanai	Elektrouzlādes iespējas	-	
Automašīna	PASAŽIERU IZLAIŠANA / UZŅĒMŠANA, T.SK. KOPĀBRAUKŠANA UN TAKSOMETRS	●	Daļēji	Dzelzceļa stacijas tiešā tuvumā K&R stāvvietas	-	-	
	AUTO KOPLIETOŠANA	●	Nav norādītas speciālas vietas	Dzelzceļa stacijas tuvumā jārezervē stāvvietas koplietošanas auto.	-	Elektrouzlādes, kas paredzētas autokoplietošanai	
	ELEKTRISKO AUTOMAŠĪNU INFRASTRUKTŪRA	●	Nav	Tiek plānotas 4 lēnās elektrouzlādes	-	Ātrās elektrouzlādes, autostāvvietu izbūve pašvaldības zemesgabalos	
	PRIVĀTĀ AUTO STĀVVIENTAS/STĀVLAUKUMS	●	2021 gadā izbūvēts stāvlaukums tiešā stacijas tuvumā.	-	-	-	
Sabiedriskais transports	AUTOOSTAS, STARPPILSĒTU AUTOBUSU GALAPUNKTI	○	Ogres autoosta ir tiešā dzelzceļa stacijas tuvumā	Maršrutu savietošana	Maršrutu savietošana	Maršrutu savietošana	
	SABIEDRISKĀ TRANSPORTA GALAPUNKTS	◇	Nav	Nav	Nav	Nav	
	SABIEDRISKĀ TRANSPORTA PIETURA, t.sk. mikroautobusi	●	Skolas ielā	-	-	-	
	DZELZCEĻA STACIJA (1520 mm)	○	Ogres stacija	Maršrutu savietošana	Maršrutu savietošana	Maršrutu savietošana	
	DZELZCEĻA STACIJA (1435 mm)	○	Nav Rail Baltica trases	Nav Rail Baltica trases	Nav Rail Baltica trases	Nav Rail Baltica trases	
Informācija	CEĻA ATRĀŠANA / NORĀDES	●	Nav	Norādes uz tuvākajiem piesaistes objektiem	Norādes par pārsēšanās iespējām lai nokļūtu citur pilsētā	-	
	REĀLLAIKA SATIKSMES INFORMĀCIJA, WIFI	●	Nav	Vilcienu kustības informācija, tramvaja kustības informācija	-	-	
	IDENTITĀTES PĪLĀRS	●	Nav	-	-	-	
	ATBALSTA PERSONĀLS	○	Ir	Dzelzceļa stacijas personāls, tirdzniecības vietas personāls	-	-	
Papildus izmantošanas veidi	TIRDZNIECĪBAS VIETAS, PAKOMĀTI	●	Ir	-	-	-	
	UZGAIDĀMĀ ZONA (iekšējais vai nojume)	●	Ir	-	Uzgaidāmās telpas labiekārtošana	-	
	LABIEKĀRTOJUMS (publiskā ārtelpa)	●	Ir 2021 gada projekts	-	-	-	
DROŠĪBA, APSARDZE, VIDEONOVĒROŠANA		●	Ir	-	-	-	
ILGTSPĒJĪGI RISINĀJUMI		●	Nav	-	-	-	

- Funkcionējošs reģionāls mobilitātes punkts
- 7 dažādi satiksmes veidi (Dzelzceļš, reģionālie autobusi, pilsētas autobusi, koplietošanas auto, koplietošanas mikromobilitāte, mikromobilitāte, auto)
- Koncentrēšanās uz mikromobilitātes risinājumiem



# Ogres reģionālais mobilitātes punkts





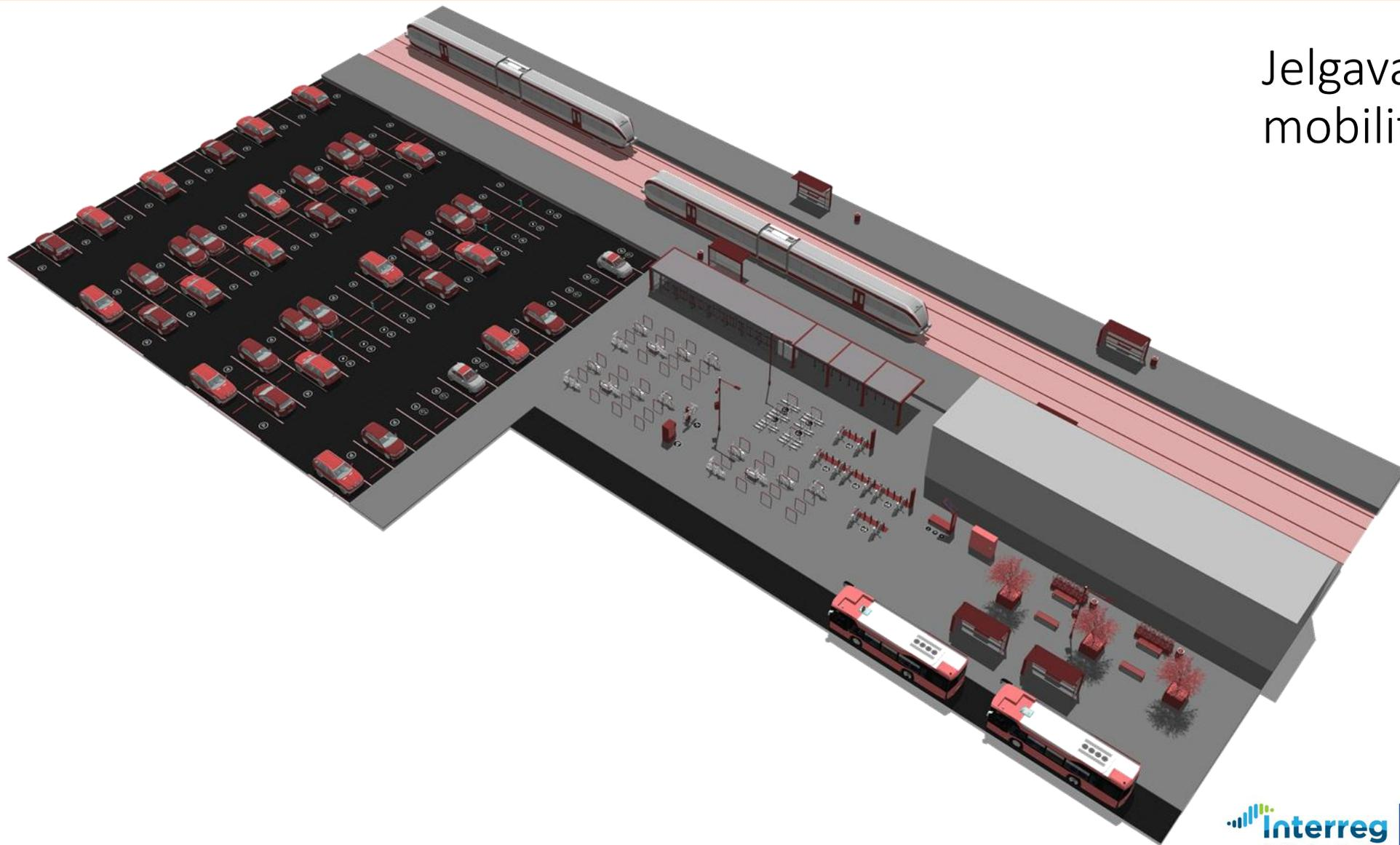
# Jelgavas reģionālais mobilitātes punkts



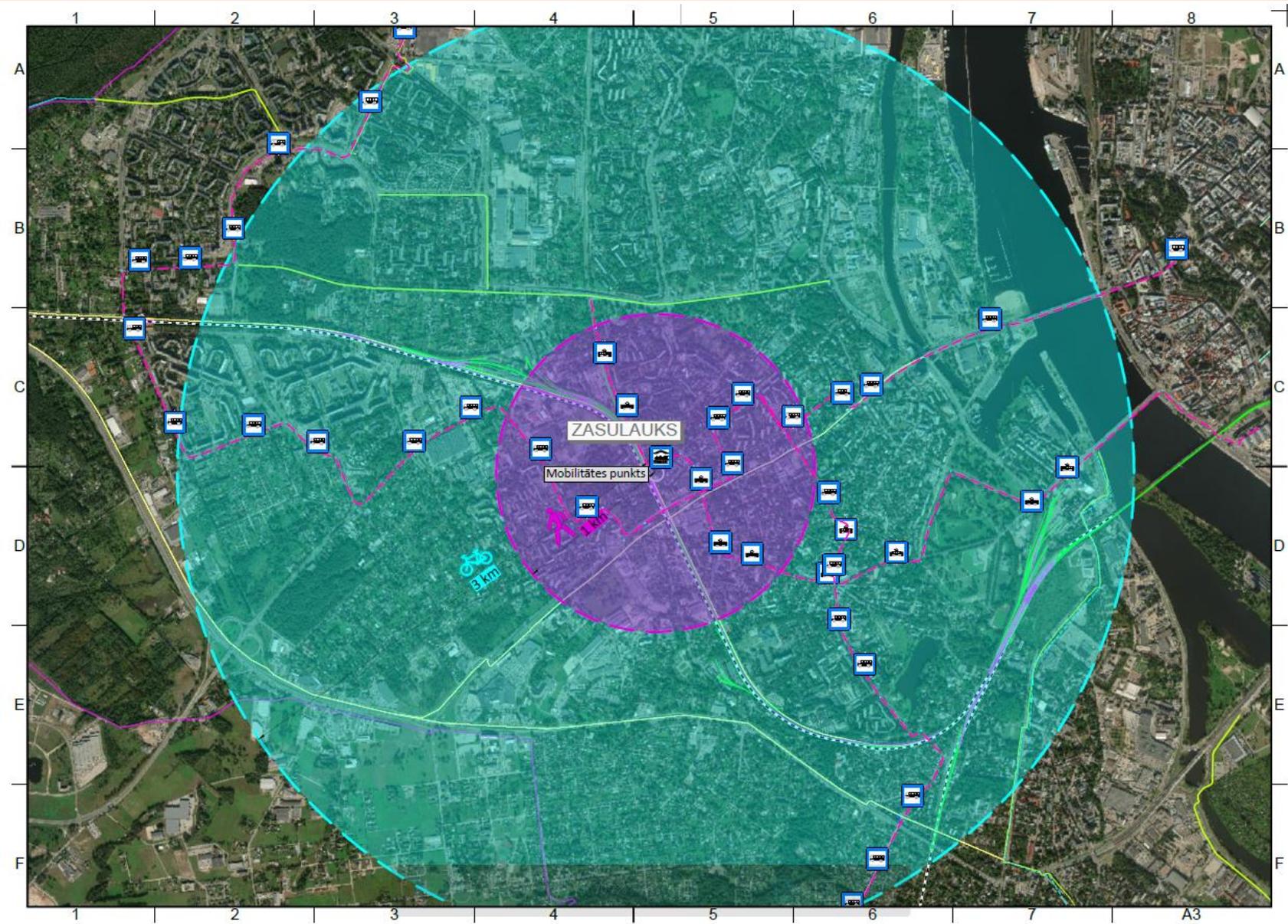
### Jelgavas pilsētas pašvaldības mobilitātes punkta iespējamības izvērtējums

Obligāts - ●; Ieteicams ◊; Neobligāts ◊	Mobilitātes punktos nepieciešamās funkcijas/pakalpojumi	Projekta SUMBA Pārvietošanās Ģenerālplāna daļu izstrāde (R074) «Mobilitātes punktu izvietojanas un izveidošanas plāns»	Esošs	Reģionāla mobilitātes punkta ieviešana	Reģionāla mobilitātes punkta programmas papildināšana	Reģionāls mobilitātes punkts nākotnē	Papildinošs
Velosipēdi u.c. mikromobilitātes rīki	VELOSIPĒDU KOPLIETOŠANA	●	Nav	-	Pilsētas veicināts velosipēdu koplietošanas tīkls	Vienota biļete vilcienam un velokoplietošanas sistēmai, kravas velosipēdu koplietošana, elektrisko velosipēdu koplietošana	
	VELOSIPĒDU NOVIETNES	●	Ir, atklātas 100 velonovietnes	Jāparedz vismaz 50 vietas	Jāpapildina velonovietņu skaits atbilstoši pasažieru apjomam	Sīgta apsargāta velonovietne un mantu glabātava (velostacija)	
	VELOSIPĒDU PAPILDUS PAKALPOJUMI	●	Nav	Remontstacija	Remontstacija	Iespēja iegādāties velosipēdu apkopei nepieciešamo	
	MIKROMOBILITĀTES KOPLIETOŠANA	◊	Boļi, Fiqsy elektriskie skrejriteņi	Fiksēta vieta skrejriteņu novietošanai	Elektrouzlādes iespējas	-	
Automašīna	PASAŽIERU IZLAIŠANA / UZNEMŠANA, T.S.K. KOPĀ-BRAUKŠANA UN TAKSOMETRS	●	Autobusu pieturvietās, pasažieru izlaišana, 5 taksometru stāvvietas	Dzelzceļa stacijas tiešā tuvumā K&R stāvvietas	-	-	
	AUTO KOPLIETOŠANAS	●	Nav	Dzelzceļa stacijas tuvumā jārezervē stāvvietas koplietošanas auto.	-	Elektrouzlādes, kas paredzētas autokoplietošanai	
	ELEKTRISKO AUTOMAŠĪNU INFRASTRUKTŪRA	●	Nav	Lēnās elektrouzlādes	-	Ātrās elektrouzlādes, autostāvvietu izbūve pašvaldības zemesgabalos	
	PRIVĀTĀ AUTO STĀVVIENTAS/STĀVLAUKUMS	●	Ir, pašlaik būvaukums, automašīnas novietojamas adresē Sporta iela 2	-	-	-	
Sabiedriskais transports	AUTOOSTAS, STARPPILSĒTU AUTOBUSU GALAPUNKTI	◊	Tiek plānota				
	SABIEDRISKĀ TRANSPORTA GALAPUNKTS	◊	Nav				
	SABIEDRISKĀ TRANSPORTA PIETURA, t.sk. mikroautobusi	●	Pietura Jelgavas stacija				
	DZELZCEĻA STACIJA (1520 mm)	◊	Ir	Maršrutu savietošana	Maršrutu savietošana	Maršrutu savietošana	
	DZELZCEĻA STACIJA (1435 mm)	◊	Nav Rail Baltica trases	Nav Rail Baltica trases	Nav Rail Baltica trases	Nav Rail Baltica trases	
Informācija	CEĻA ATRĀŠANA / NORĀDES	●	Papildināmas	Norādes uz tuvākajiem piesaistes objektiem	Norādes par pārsēšanās iespējām lai nokļūtu citur pilsētā	-	
	REĀLLAIKA SATIKSMES INFORMĀCIJA, WIFI	●	Stacijas tablo	Vilcienu kustības informācija, tramvaja kustības informācija			
	IDENTITĀTES PĪLĀRS	●	Nav	-	-	-	
	ATBALSTA PERSONĀLS	◊	Ir	Dzelzceļa stacijas personāls, tirdzniecības vietas personāls	-	-	
Papildus izmantošanas veidi	TIRDZNICĪBAS VIETAS, PAKOMĀTI	●	Narvesens		Pakomāti	-	
	UZGĀIDĀMĀ ZONA (iekšējais vai nojume)	●	Ir	-	Uzgaidāmās telpas labiekārtošana	-	
	LABIEKĀRTOJUMS (publiskā ārtelpa)	●	Ir papildināms	Labiekārtojuma papildināšana	Labiekārtojuma papildināšana	-	
DROŠĪBA, APSARDZE, VIDEOŅĒVĒROŠANA	●	Ir	-	-	-		
ILGTSPĒJĪGI RISINĀJUMI	●	Nav	-	-	-		

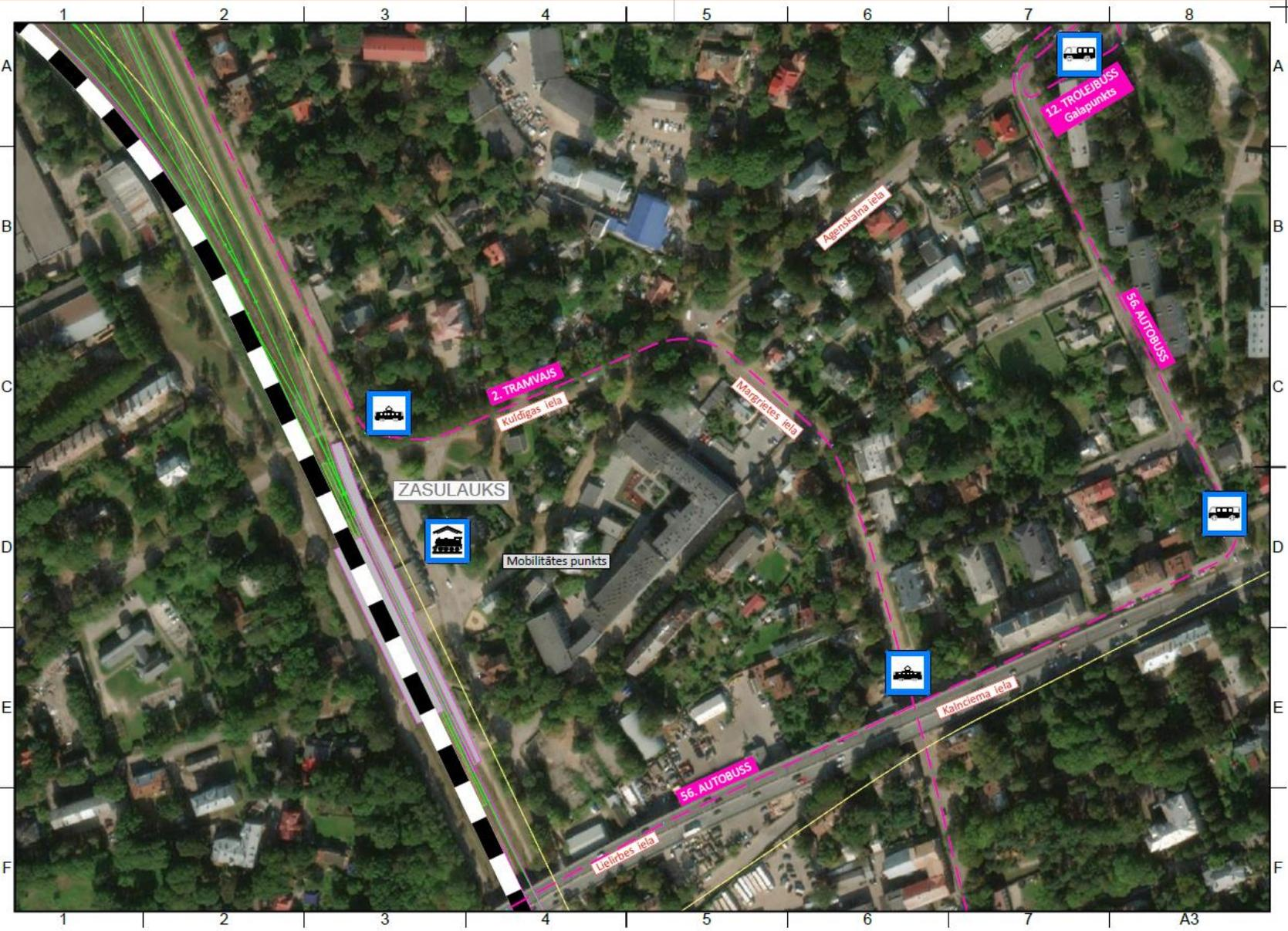
- Lielie attīstības projekti
- 7 dažādi satiksmes veidi (Dzelzceļš, reģionālie autobusi, pilsētas autobusi, koplietošanas auto, koplietošanas mikromobilitāte, mikromobilitāte, auto)
- Lieli pārbūves projekti
- Koncentrēšanās uz mikromobilitātes risinājumiem
- Pilsētas mobilitātes punktu funkciju novērtējums



# Jelgavas reģionālais mobilitātes punkts




# Rīgas - Zasulauka reģionālais mobilitātes punkts



Rīgas pilsētas pašvaldības mobilitātes punkta iespējamības izvērtējums - Zaslauks

Obligāts - ●; Ieteicams ○; Neobligāts - ◊	Mobilitātes punktos nepieciešamās funkcijas/ pakalpojumi	Projekta SUMBA Pārveidošanās Ģenerālplāna sadaļu izstrāde (R074) «Mobilitātes punktu izvietojuma un izveidošanas plāns»	Esošs	Reģionālā mobilitātes punkta ieviešana	Reģionālā mobilitātes punkta programmas papildināšana	Reģionālais mobilitātes punkts nākotnē	Papildinošs
Velosipēdi u.c. mikromobilitātes rīki	VELOSIPĒDU KOPLIETOŠANA	●	Nav paredzēta vieta. Next bike koplietošanas velosipēdi	Nepieciešama labiekārtota vieta next bike	Pilsētas veicināt velosipēdu koplietošanas tīkls	Vienota bijete vilcienam un velokoplietošanas sistēmai, kravas velosipēdu koplietošana, elektrisko velosipēdu koplietošana	
	VELOSIPĒDU NOVĒTNES	●	Nav	Jāparedz vismaz 50 vietas	Jāpapildina velonovietņu skaits atbilstoši pasažieru apjomam	Sīgta apargāta velonovietne un mantu glabātava (velostacija)	
	VELOSIPĒDU PAPILDUS PAKALPOJUMI	●	Nav	Remontstacija	Remontstacija	Iespēja iegādāties velosipēdu apkopi nepieciešamo	
	MIKROMOBILITĀTES KOPLIETOŠANA	○	Nemot vērā, apkārt esošo ielu seguma stāvokli, mikromobilitātes kustība apgrūtināta, Rīgā pieejamo operatoru iespējamība - Bolt, Fiqy, Skok, Ride	-	Fiksēta vieta skrejriteņu novietošanai	Elektrouzlādes iespējas	
Automašīna	PASAŽIERU IZLAIŠANA / UZŅĒMŠANA, T.S.K. KOPĀ-BRAUKŠANA UN TAKSOMETRS	●	Taksometru stāvvietas pie stacijas. Neorganizētas apstāšanās vietas Tapešu ielā pie stacijas.	-	Dzelzceļa stacijas tiešā tuvumā 4 K&R stāvvietas	-	
	AUTO KOPLIETOŠANAS	●	Nav paredzēta vieta. Koplietošanas auto novietoti brīvās stāvvietās. Rīgā pieejamie operatori Citybee, Fiqy, Carguru	-	Dzelzceļa stacijas tuvumā jārezervē stāvvietas koplietošanas auto.	Elektrouzlādes, kas paredzētas autokoplietošanai	
	ELEKTRISKO AUTO MAŠĪNU INFRASTRUKTŪRA	●	Nav elektrouzlādes	Lēnās elektrouzlādes	-	Ātrās elektrouzlādes, autostāvvietu izbūve pašvaldības zemesgabalos	
	PRIVĀTĀ AUTO STĀVVĒTIJAS/STĀVLAUKUMS	●	Autostāvvietas ielu telpā. Ielas malā.	-	Ierobežota vieta izvietot autonovietnes. Pašvaldības zemesgabali 200 m rādiusā ap staciju, kuros iespējams paredzēt autostāvvietas.	Autostāvvietu izvietojums sasaistē ar Tapešu ielas un Smārdes ielas atbilstību autostāvvietas.	
Sabiedriskais transports	AUTOOSTAS, STARPPILSĒTU AUTOBUSU GALAPUNKTI	○	Nav	Netiek paredzēts	-	-	
	SABIEDRISKĀ TRANSPORTA GALAPUNKTS	◊	Nav	-	-	25. Trolejbuss, Tapešu un Smārdes ielas izbūve, Kuldiģas ielas un Mazās Kuldiģas ielas pārbūve	
	SABIEDRISKĀ TRANSPORTA PIETURA, L.sk. mikroautobusi	●	2. tramvajs	-	Uzlabojumi tramvaja pieturvietām un pieturvietām	-	
	DZELZCEĻA STACIJA (1520 mm)	○	Torņkļans - Tukums 2	-	Dzelzceļa platformu pārbūve Rīga Node Bolderājas virzienam.	-	
	DZELZCEĻA STACIJA (1435 mm)	○	Nav (tiek plānota)	-	-	Rail Baltica reģionālās stacijas izbūve	
Informācija	CEĻA ATRĀŠANA / NORĀDES	●	Nav	Norādes uz tuvākajiem piesaistes objektiem	Norādes par pārsēšanās iespējām lai nokļūtu citur pilsētā	-	
	REĀLLAIKA SATIKSMES INFORMĀCIJA, WIFI	●	Nav	Vilcieni kustības informācija, tramvaja kustības informācija	-	-	
	IDENTITĀTES PĪLĀRS	●	Nav	-	-	-	
	ATBALSTA PERSONĀLS	○	Nav zināms	Dzelzceļa stacijas personāls, tirdzniecības vietas personāls	-	-	
Papildus izmantošanas veidi	TIRDZNICĪBAS VIETAS, PAKOMĀTI	●	Kafijas tirdzniecības automāts	-	Pakomāti	-	
	UZGAIDĀMĀ ZONA (iekšējais vai nojume)	●	Stacijas ēkā/ tramvaja pieturā	Labiekārtota uzgaidāmā telpa	Nojumes pieturvietās	-	
	LABIEKĀRTOJUMS (publiskā ārtelpa)	●	Novēcojis	Soliņi un cita veida labiekārtojums, kas uzstādāms bez pilnīgas pārbūves	Pārbūve, kas saistīta ar Bolderājas dzelzceļa līnijas izbūvi	Tapēšu un Smārdes ielas izbūve, Kuldiģas ielas un Mazās Kuldiģas ielas pārbūve	
DROŠĪBA, APSARDZE, VIDEOŅĒROŠANA	●	Nav	Videoņvēršana	Apsargājamas velonovietnes	-		
ILGTSPĒJĪGI RISINĀJUMI	●	Nav	-	Ilgtspējīga lietussūdens novade.	Ilgtspējīga lietussūdens novade.		

- Esoša infrastruktūra sliktā stāvoklī
- 10 dažādi satiksmes veidi ( Reģionālais dzelzceļš, Rail Baltica, pilsētas dzelzceļš, tramvajs, trolejbuss, autobuss, koplietošanas auto, koplietošanas mikromobilitāte, mikromobilitāte, auto)
- Lielī pārbūves projekti
- Šaura ielu telpa
- Potenciāli laba pieejamība no apkaimēm



Rīgas - Zasuļauka reģionālais  
mobilitātes punkts

Kā plānots veikt ekonomisko aprēķinu.

Ekonomiskais aprēķins vēlamo pamatfunkciju un papildfunkciju sasniegšanai			
Mobilitātes punktos nepieciešamās funkcijas/ pakalpojumi	Ekonomiskais aprēķins		
	Orientējoši apjomi	Orientējošas izmaksas	Orientējošas izmaksas kopā
Reģionāla mobilitātes punkta ieviešana			
Reģionāla mobilitātes punkta programmas papildināšana			
Reģionāls mobilitātes punkts nākotnē			

## Turpmākie izpētes soļi:

- Sagatavotā informācija par katru mobilitātes punktu tiks iesūtīta pašvaldībām.
- Sagaidāma iesaiste no pašvaldības sniedzot komentārus un viedokli (ekonomisko parēķinu detalizācijai būs nepieciešamas individuālas sanāksmes ar pašvaldībām (indikatīvi 14., 15. un 18. oktobrī))
- Izpētes gala nodevuma izstrāde.

Paldies!